

Nástroj ETL

PS 1/2023

16. 5. 2023

Ing. Ivana Nykodýmová
odbor regionálního rozvoje



Nástroj ETL

- slouží ke kontrole formální správnosti standardních vektorových dat ÚP zpracovaných podle metodického pokynu v GIS nebo CAD a k jejich převedení do jednotného cílového datového modelu GIS
- K nástroji ETL je možné přistoupit pomocí běžného internetového prohlížeče na adrese : <https://etl-up.uur.cz/>
- Nástroj je k dispozici prostřednictvím zaheslovaného přístupu pouze registrovaným uživatelům

Nástroj ETL



Základní informace o ÚP

Jana Irovská ▾

Import formuláře

Přihlášení proběhlo úspěšně



Obec

500127 - Doupovské Hradiště ✕

Číslo změny

0

Zhotovitel

Ing. arch. Alexandra Kasková

IČ zhotovitele

16698665

Projektant

Ing. arch. Alexandra Kasková

Číslo autorizace

767

Měřítko hlavního výkresu

- ☒ 1 : 5 000
☐ 1 : 10 000
☐ jiné

Typ dat

- ☒ GIS
☐ CAD

Zkontrolovat a uložit

Zkontrolovat

Exportovat formulář

Vydávající správní orgán

- ☒ zastupitelstvo obce
☐ ministerstvo obrany

Datum vydání použité KM

20.09.2021



Zastavěné území ke dni

31.08.2021



Datum nabytí účinnosti

30.06.2022



Pořizovatel

Městský úřad Ostrov

Oprávněná úřední osoba pořizovatele

Petr Česák

Kód iLAS

49021548

ZIP s daty

Zvolit soubor

DUP_500127.zip

Nástroj ETL



ZIP s daty

Zvolit soubor DUP_500127.zip

DUP_500127.zip

DUP_500127

Data

- | | | | | | |
|---------------------|----------------------|-------------------------------|---------------------------|----------------------|--------------------------|
| KoridoryP_p.cpg | PlochyRZV_p.shx | ReseneUzemi_p.shp.xml | SystemVerProstr_p.shp | VpsVpoAs_l.sbx | ZastaveneUzemi_p.sbn |
| KoridoryP_p.dbf | PlochyZmen_p.cpg | ReseneUzemi_p.shx | SystemVerProstr_p.shp.xml | VpsVpoAs_l.shp | ZastaveneUzemi_p.sbx |
| KoridoryP_p.prj | PlochyZmen_p.dbf | SystemSidelniZelene_p.cpg | SystemVerProstr_p.shx | VpsVpoAs_l.shp.xml | ZastaveneUzemi_p.shp |
| KoridoryP_p.sbn | PlochyZmen_p.prj | SystemSidelniZelene_p.dbf | USES_p.cpg | VpsVpoAs_l.shx | ZastaveneUzemi_p.shp.xml |
| KoridoryP_p.sbx | PlochyZmen_p.sbn | SystemSidelniZelene_p.prj | USES_p.dbf | VpsVpoAs_p.cpg | ZastaveneUzemi_p.shx |
| KoridoryP_p.shp | PlochyZmen_p.sbx | SystemSidelniZelene_p.sbn | USES_p.prj | VpsVpoAs_p.dbf | |
| KoridoryP_p.shp.xml | PlochyZmen_p.shp | SystemSidelniZelene_p.sbx | USES_p.sbn | VpsVpoAs_p.prj | |
| KoridoryP_p.shx | PlochyZmen_p.shp.xml | SystemSidelniZelene_p.shp | USES_p.sbx | VpsVpoAs_p.sbn | |
| PlochyRZV_p.cpg | PlochyZmen_p.shx | SystemSidelniZelene_p.shp.xml | USES_p.shp | VpsVpoAs_p.sbx | |
| PlochyRZV_p.dbf | ReseneUzemi_p.cpg | SystemSidelniZelene_p.shx | USES_p.shp.xml | VpsVpoAs_p.shp | |
| PlochyRZV_p.prj | ReseneUzemi_p.dbf | SystemVerProstr_p.cpg | USES_p.shx | VpsVpoAs_p.shp.xml | |
| PlochyRZV_p.sbn | ReseneUzemi_p.prj | SystemVerProstr_p.dbf | VpsVpoAs_l.cpg | VpsVpoAs_p.shx | ZastaveneUzemi_p.cpg |
| PlochyRZV_p.sbx | ReseneUzemi_p.sbn | SystemVerProstr_p.prj | VpsVpoAs_l.dbf | ZastaveneUzemi_p.cpg | ZastaveneUzemi_p.dbf |
| PlochyRZV_p.shp | ReseneUzemi_p.sbx | SystemVerProstr_p.sbn | VpsVpoAs_l.prj | ZastaveneUzemi_p.dbf | ZastaveneUzemi_p.prj |
| PlochyRZV_p.shp.xml | ReseneUzemi_p.shp | SystemVerProstr_p.sbx | VpsVpoAs_l.sbn | | |

Nástroj ETL



Zkontrolovat a uložit

Zkontrolovat

- Tlačítko „**Zkontrolovat a uložit**“ je určeno pro uložení dat do datového skladu, ke kterému ale dojde pouze v případě jejich úspěšné kontroly.
- Tlačítko „**Zkontrolovat**“ je určeno pouze pro kontrolu s tím, že data zatím nemají být ani v případě úspěšné kontroly definitivně uložena do datového skladu.



Nástroj ETL

Dobrý den,

zasíláme výsledek kontroly dat ÚP, která byla nahrána do kontrolního nástroje.

Obec: 500127 (Doupovské Hradiště)

Číslo změny: 0

Ke kontrole zadal: Jana Irovská (jana.irovska@kr-karlovarsky.cz)

Výsledek kontroly: data obsahují chyby

Podrobné informace a data ke stažení jsou k dispozici na adrese <https://etl-up.uur.cz/etl-up/www/action/detail/a763249af772e5bb7024ed7f121a7c>.

Upozorňujeme, že uložená data budou po 14 dnech smazána.

Dobrý den,

zasíláme výsledek kontroly dat ÚP, která byla nahrána do kontrolního nástroje.

Obec: 500127 (Doupovské Hradiště)

Číslo změny: 0

Ke kontrole zadal: Jana Irovská (jana.irovska@kr-karlovarsky.cz)

Výsledek kontroly: data jsou v pořádku

Podrobné informace a data ke stažení jsou k dispozici na adrese <https://etl-up.uur.cz/etl-up/www/action/detail/acedb75d0d410b0ea6dc13ba7f5a47>.

Upozorňujeme, že uložená data budou po 14 dnech smazána.

Nástroj ETL



Výsledek kontroly

Územní plány

Ke kontrole zadal: Jana Irovská (jana.irovska@kr-karlovarsky.cz)

Výsledek kontroly: data obsahují chyby

Data ke stažení: [Lokalizace chyb](#)

[Původní data](#)

Logy ke stažení: [Přehled výsledku zpracování](#)

[Protokol průběhu zpracování](#)

Podrobnosti

Obec: 500127 (Doupovské Hradiště)

Číslo změny: 0

Zhotovitel: Ing. arch. Alexandra Kasková

IČ zhotovitele: 16698665

Projektant: Ing. arch. Alexandra Kasková

Číslo autorizace: 767

Měřítko hlavního výkresu: 1 : 5 000

Typ dat: GIS

Datum vydání použité KM: 20. 9. 2021

Zastavěné území ke dni: 31. 8. 2021

Vydávající správní orgán: zastupitelstvo obce

Datum nabytí účinnosti: 30. 6. 2022

Pořizovatel: Městský úřad Ostrov





Oprávněná úřední osoba










pořizovatele: Petr Česák

Kód iLAS: 49021548



Nástroj ETL

-  500127_0_220801133350_error.zip
-  500127_0_220801133350_input.zip
-  500127_0_220801133350_prehled.log
-  500127_0_220801133350_protokol.log

- ▲  500127_0_220801133350_error
 -  obecne_gap_plochyrv_koridory.shp
 -  obecne_gap_plochyrv_koridory_reseneuzemi.shp
 -  plochyrv_p_err_index.shp
 -  plochyrv_p_intersections.shp
 -  plochyrv_p_uvnitr_zuzp.shp
 -  uses_p_holes.shp
 -  uses_p_intersections.shp
 -  uses_p_mimo_reseneuzemi.shp

Nástroj ETL



----- KONTROLA - PlochyRZV (plochy) -----

ERROR: V tabulce PlochyRZV existují protínající se geometrie
Počet chyb 66

Průniky geometrií uloženy do plochyrvz_p_intersections.shp

V tabulce PlochyRZV se geometrie protínají v blízkosti bodů

POINT(-839329.14 -1011260.68)

POINT(-839333.095544664 -1011260.6231562)

POINT(-840484.35 -1012119.5)

POINT(-840466.888682511 -1012124.28675014)

ERROR: V tabulce PlochyRZV v atributu Index nejsou pouze povolené hodnoty
Počet chyb 2

V tabulce PlochyRZV byly nalezeny nepovolené kombinace atributů Typ a Index

MN | m

MN | m

Chybné prvky uloženy do plochyrvz_p_err_index.shp

Warning: V tabulce PlochyRZV existují plochy, které nemají ležet v zastavěném/zastavitelném území, ale leží

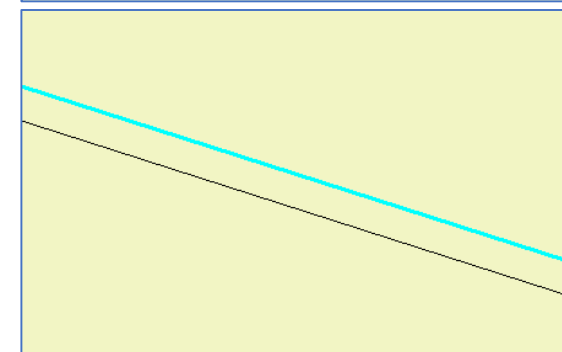
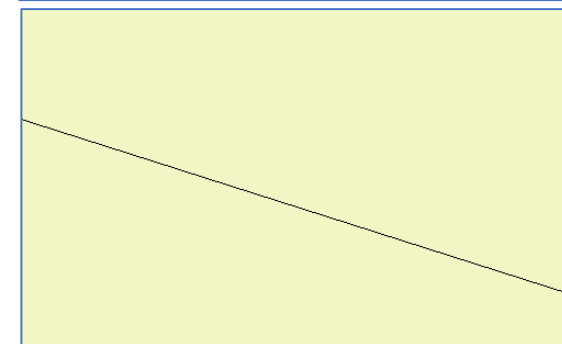
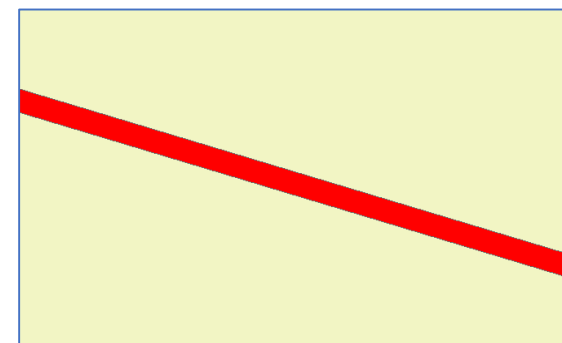
Počet chyb 1

Geometrie chybně ležící uvnitř zastavěného/zastavitelného území uloženy do plochyrvz_p_uvnitr_zuzp.shp

Status: ERROR

plochyrvz_p_err_index

	FID	Shape	typ	index	cash	shape leng	shape area	popisfunkc
▶	0	Polygon	MN	m	1	564,218471	12193,1129	MN.m
	1	Polygon	MN	m	1	539,139398	18737,85295	MN.m



Nástroj ETL



----- KONTROLA - USES (plochy) -----

ERROR: V tabulce USES existují protínající se geometrie
Počet chyb 12

Průniky geometrií uloženy do uses_p_intersections.shp

V tabulce USES se geometrie protínají v blízkosti bodů
POINT(-841868.1 -1013061.89)
POINT(-842372.29 -1013142.83)
POINT(-840206.74201869 -1012123.30933277)

ERROR: V tabulce USES existují malé díry mezi prvky
Počet chyb 6

Díry uloženy do uses_p_holes.shp

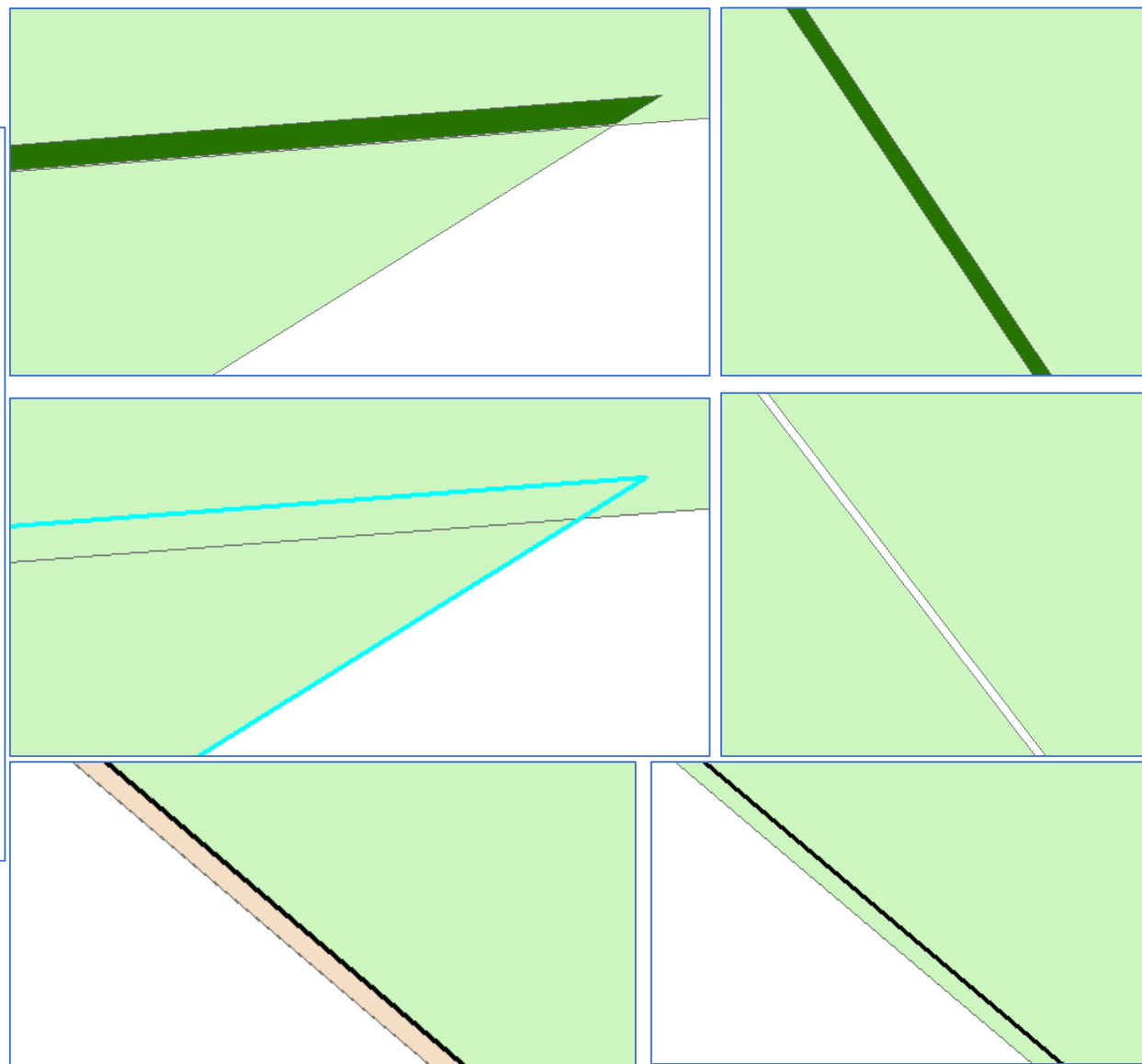
V tabulce USES se vyskytují díry v blízkosti bodů
POINT(-840578.24 -1011232.87)
POINT(-841864.78 -1013064.51)

ERROR: V tabulce USES existují geometrie přesahující mimo řešené území
Počet chyb 1

Geometrie mimo řešené území uloženy do uses_p_mimo_reseneuzemi.shp

V tabulce USES geometrie leží mimo řešené území v blízkosti bodů
POINT(-839838.746367946 -1008727.35673815)

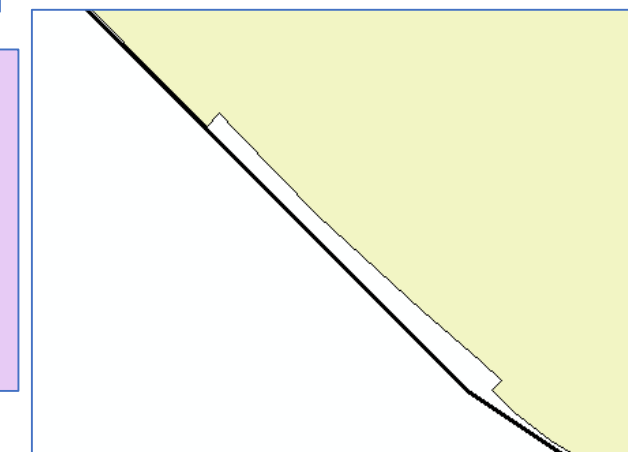
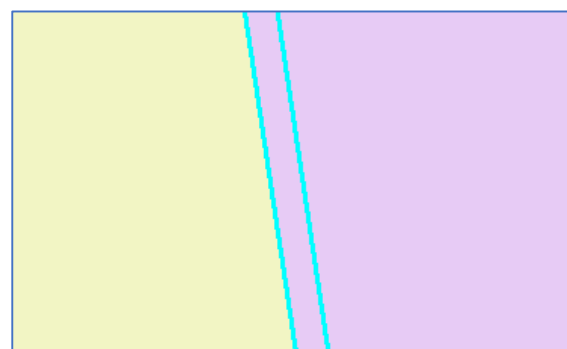
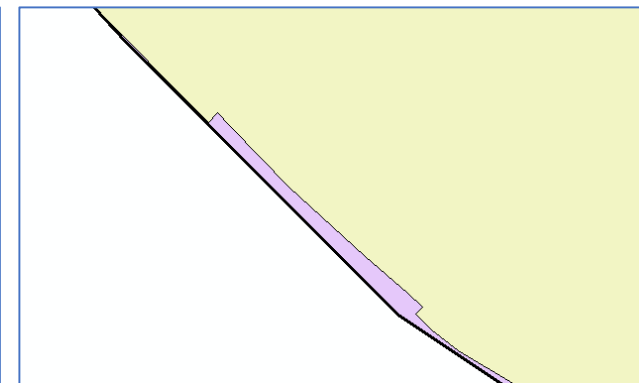
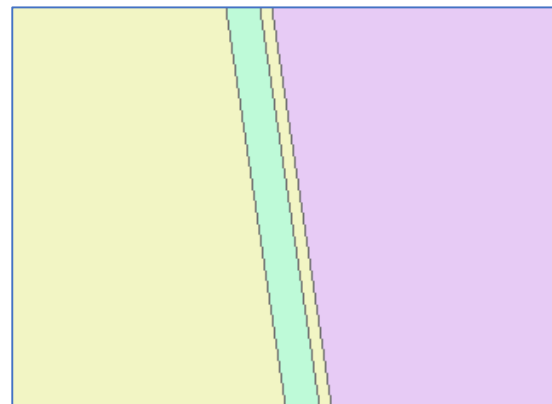
Status: ERROR



Nástroj ETL



```
----- KONTROLY VZTAHŮ MEZI VRSTVAMI -----  
  
ERROR: Existují díry v pokrytí řešeného území prvky PlochyRZV_p a KoridoryP_p  
Počet chyb 70  
  
Díry mezi prvky PlochyRZV_p a KoridoryP_p uloženy do obecne_gap_plochyrvz_koridory.shp  
  
V tabulkách PlochyRZV_p a KoridoryP_p existují díry v blízkosti bodů  
POINT(-842959.29 -1014132.06)  
POINT(-838732.23 -1011024.83)  
  
ERROR: Existuje nesoulad mezi Řešeným územím a kombinací vrstev PlochyRZV_p a KoridoryP_p  
Počet chyb 6  
  
Rozdíly geometrií uloženy do obecne_gap_plochyrvz_koridory_reseneuzemi.shp  
  
PlochyRZV_p a KoridoryP_p nepokrývají Řešené území v blízkosti bodů  
POINT(-842981.2 -1015856.66)  
POINT(-840997.73 -1011838.34)  
  
Status: ERROR  
  
----- KONEC IMPORTU -----  
  
IMPORT ÚZEMNÍHO PLÁNU OBCE 500127 ukončen v 2022-08-01 13:34:43  
  
Status: ERROR
```



Děkuji za pozornost.

Ing. Ivana Nykodýmová

odbor regionálního rozvoje, KÚKK

ivana.nykodymova@kr-karlovarsky.cz

tel.: +420 354 222 162

